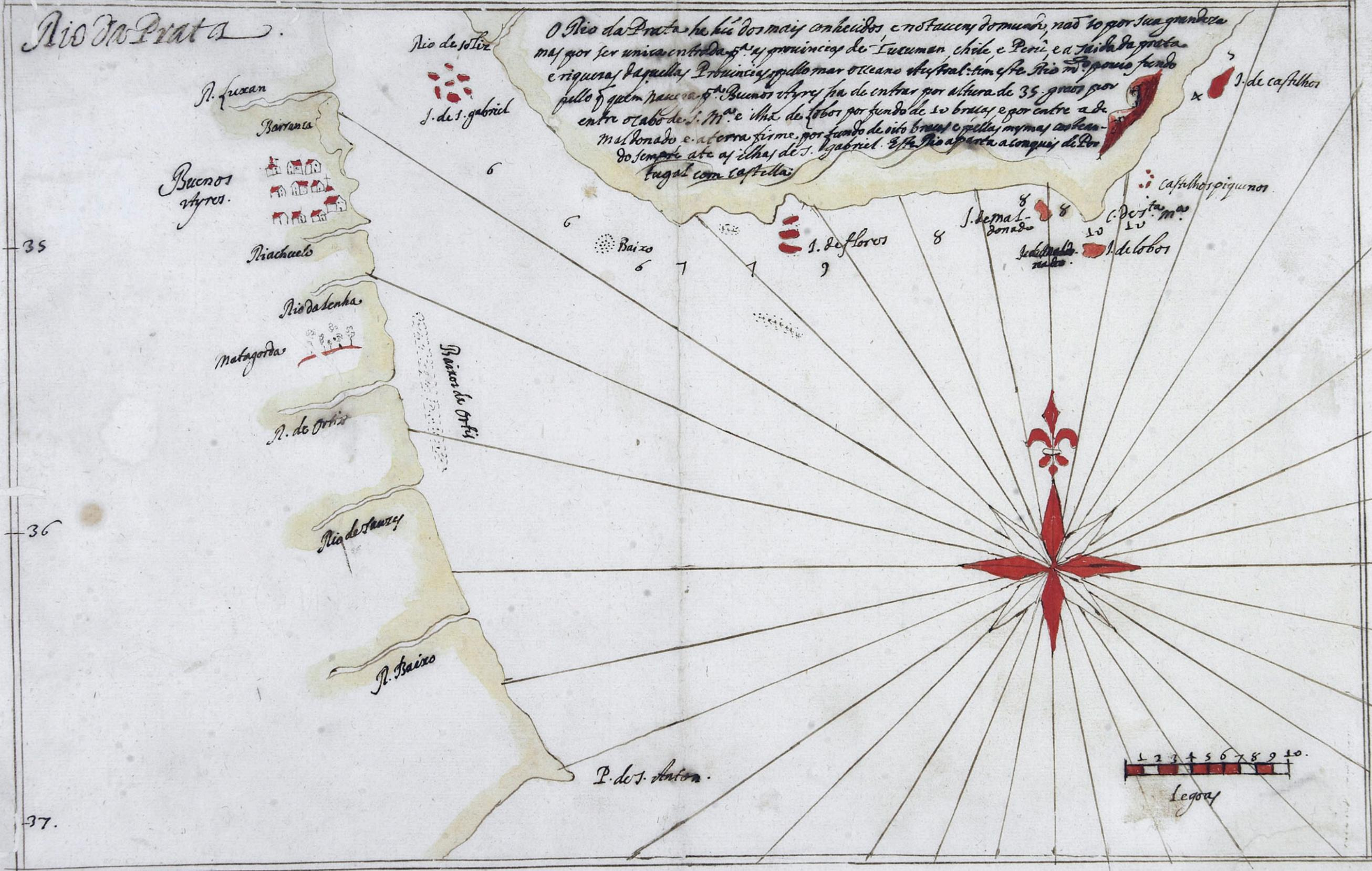


Rio da Prata

O Rio da Prata he hui dos mais conhecidos e notaveis do mundo, não só por sua grandeza
 mas por ser unica entrada para as provincias de Tucuman, Chile e Peru, e a saída da prata
 e riquezas daquellas Provincias, pelo mar oceano austral: tem este Rio m. pouco fundo
 pelo q. q. se navega até Buenos Ayres, ha de entrar por altura de 35. graus por
 entre o cabo de S. M. e ilha de Lobos por fundo de 10 braças e por entre a de
 Maldonado e a terra firme, por fundo de oito braças e pelas mesmas costan-
 do sempre até as ilhas de S. Gabriel. Este Rio apertta a longui. de Por-
 tugal com a castella.



35

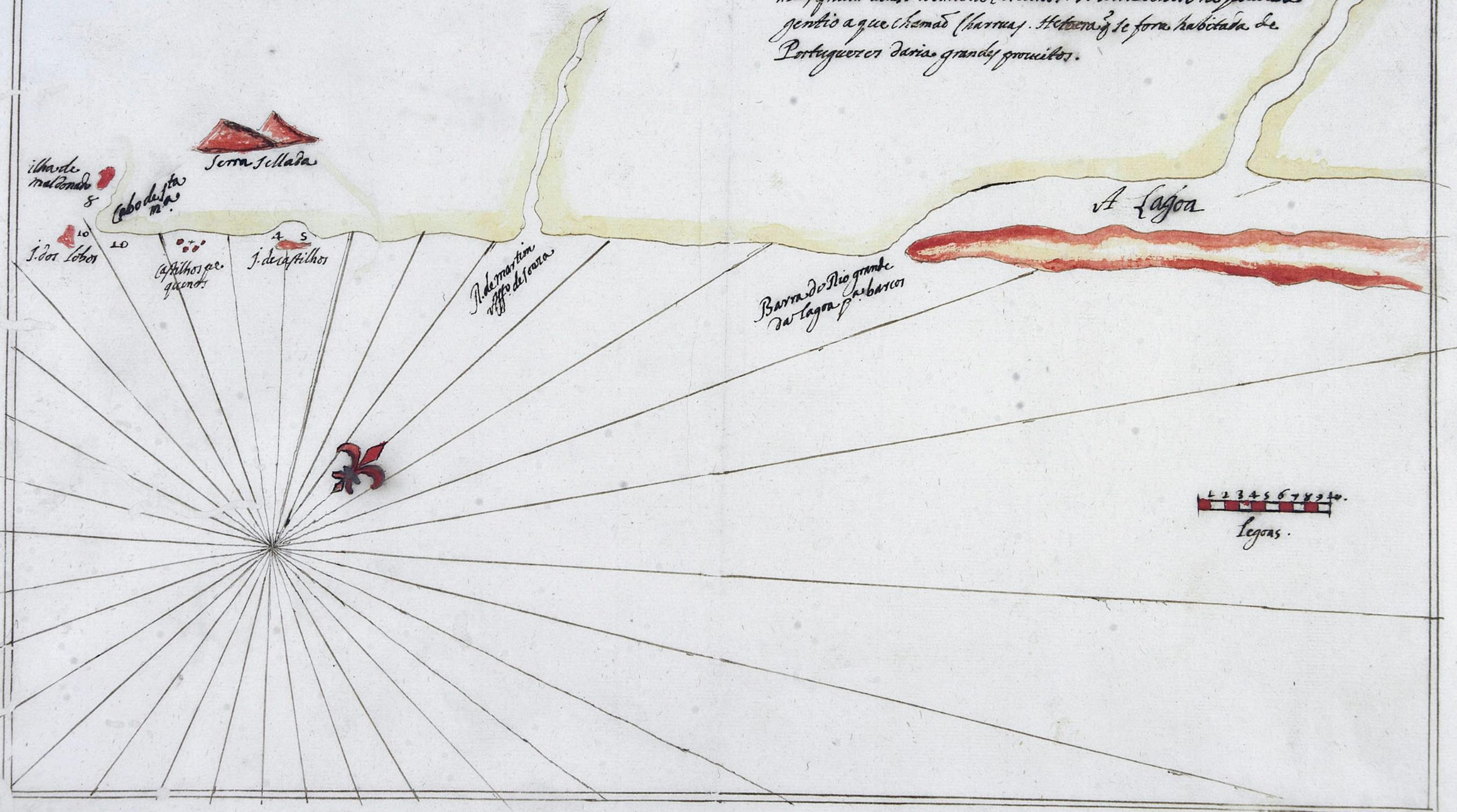
36

37

1 2 3 4 5 6 7 8 9 10.
 Leguas

Do Rio grande da lagoa ate
o Rio da Prata.

O Rio a que chamão da Lagoa e' de 32. graus em. do p. do sul
tem pouco fundo; delle ate o cabode s. m. q. he a entrada do Rio
da Prata são 60. legoas em toda; eley não ha porto nem tempidouro
mais q. hum riozito a ilha de castilhos. A terra dentro he povoada
gentio a que chamão Charrua. He terra q. se fora habitada de
Portuguezes daria grandes proveitos.



Morbra da Lagoa
do Rio grande.

Continua-se a costa que vai do Rio grande da Lagoa por espaço de 60. legoas até o Rio de S. Francisco, e está em vinte e três graus da parte de Sul. Toda esta terra he povoada de gentes, a que chamão os Patas. São terras fortelissimas de mantimentos e boas agoas, em^{to} sadias, capazes de se fazerem nelhas grandes proueitos. A Capitania e senhorio desta terra foi de Martin Affonso de Souza, não tem povoação alguma de Portuguezes, tem hũ porto bonissimo a que chamão Tojuca, o qual fica m^{to} seguro com a Ilha de S. Catharina, q^o amparado de todos os ventos e fundo he de 4. e 5. braças, está em altura de 28. graus.

Rio Laranjeira
tem poucas fôrmas.

Serras de Parana gicauas

Rio Araranga

Rio Aracanga

Lagoa Vapora

Barra de Iborap.
tem hũas braças

I. de S. Pedro

I. de S. Catharina

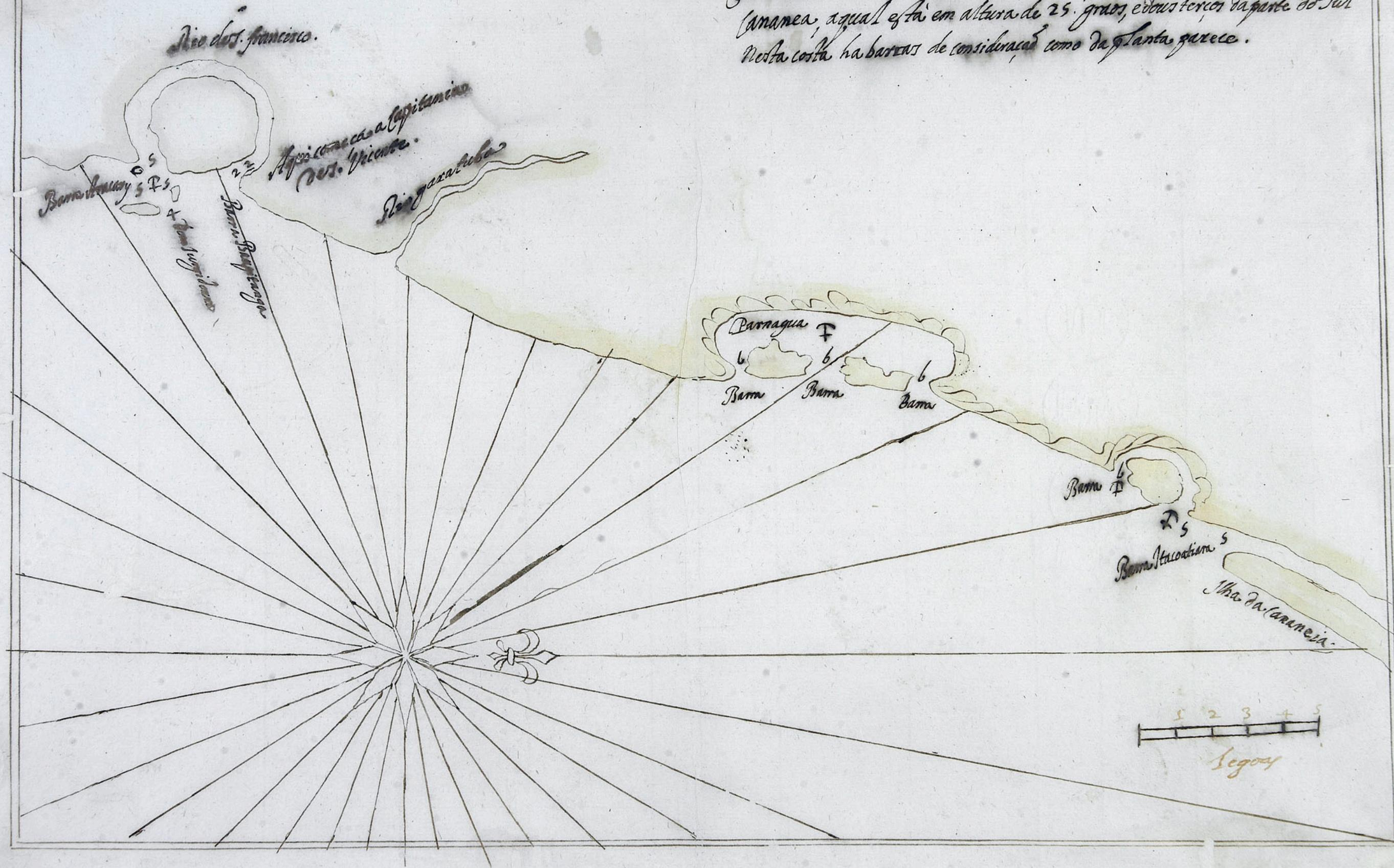
Porto de Mordica

Riacho

R. de S. Francisco

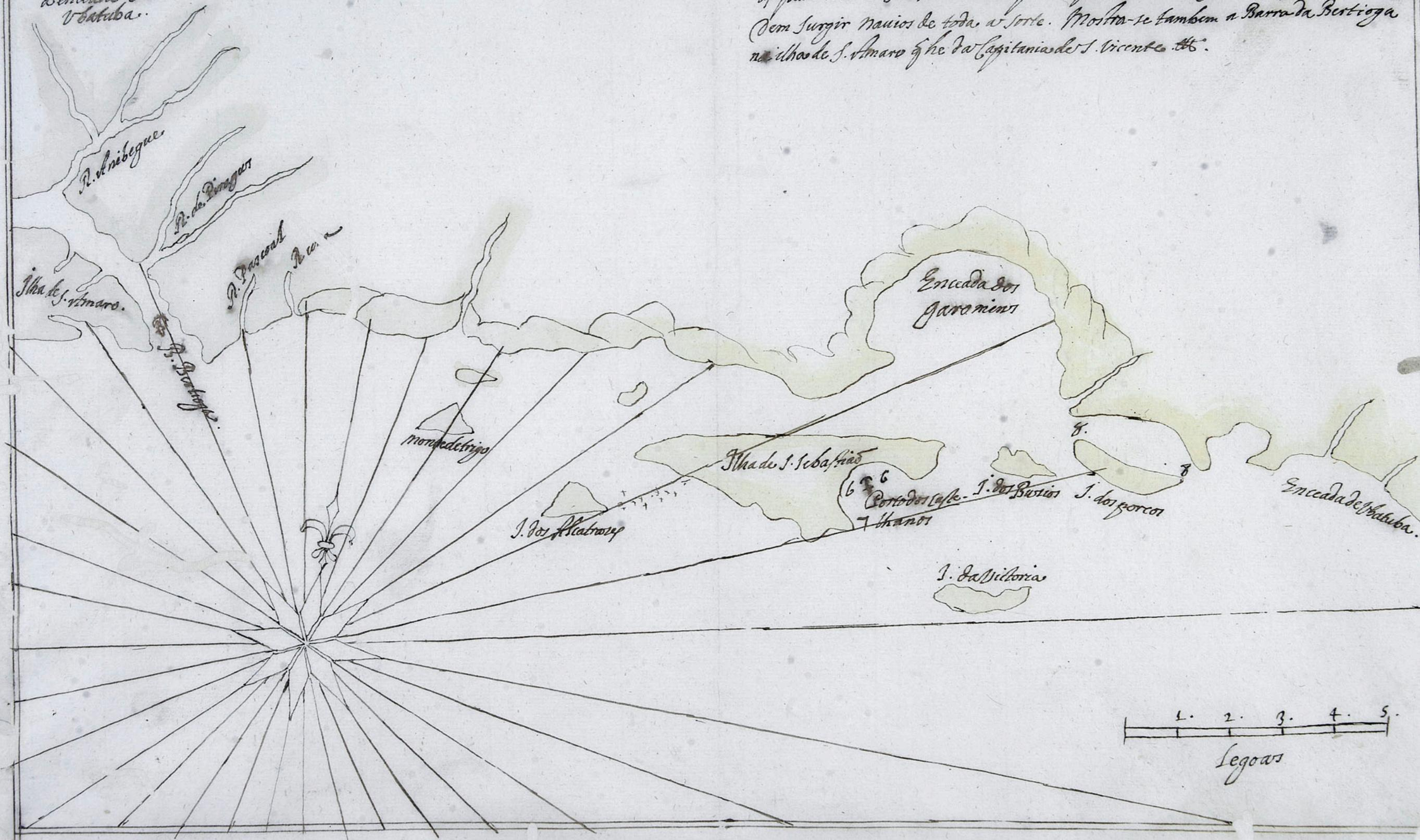
1 2 3 4 5
Legoas.

Continuar-se a costa do Rio de S. Francisco p^o o Norte ate a Ilha da
 Cananea, a qual esta em altura de 25. graus, e dos tercos da parte do Sul
 Nesta costa ha barras de consideraç^o como da Santa, parece.

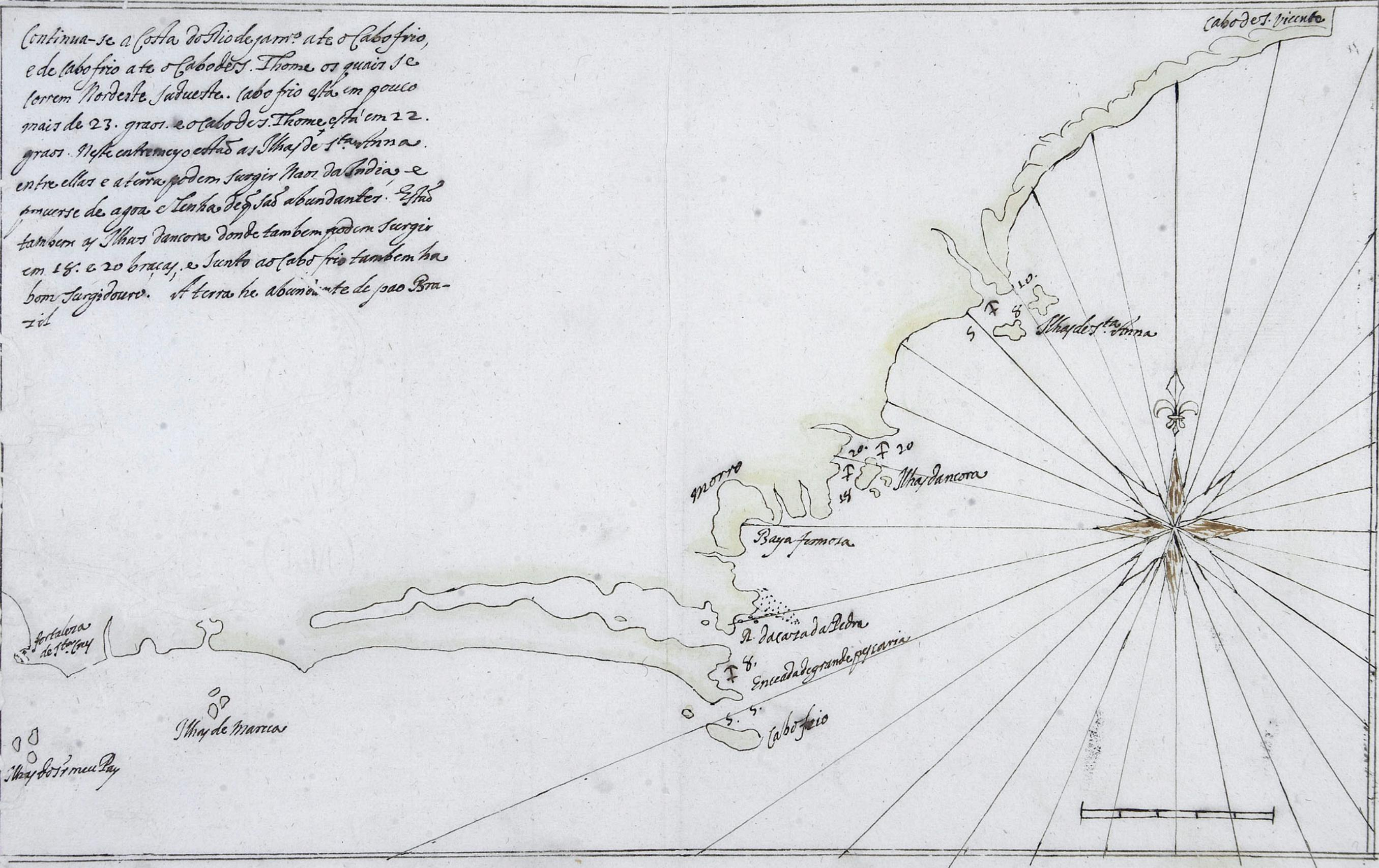


Continuase a costa da
Ilha de S. Amaro ate
a encada de
Vatuba.

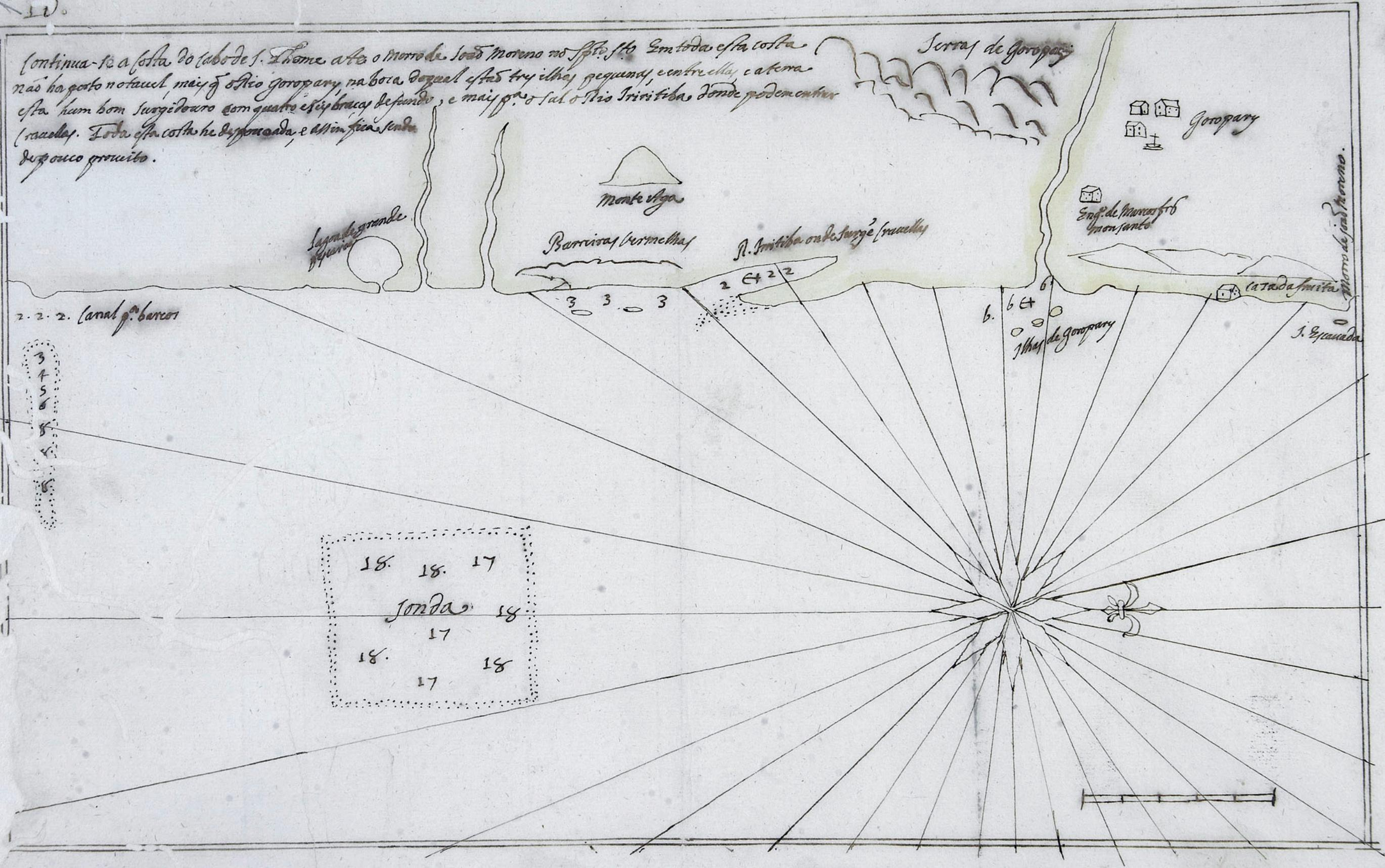
Toda esta costa he de terras asperas e altas, e junto a ella ha algumas ilhas entre
as quais a de S. Sebastião tem hu porto a que chamao dos Castelhanos no qual se-
dem surgir navios de toda a sorte. Mostra-se tambem a Barra da Bertioga
na ilha de S. Amaro q he da Capitania de S. Vicente etc.



Continua-se a costa do Rio de Janeiro ate o Cabo frio,
 e de Cabo frio ate o Cabo de S. Thome os quais se
 correm Nordeste Sudoeste. Cabo frio esta em pouco
 mais de 23. graus. e o Cabo de S. Thome esta em 22.
 graus. Neste extremo estão as Ilhas de S. Antão e
 entre ellas e a terra podem surgir Navios da India e
 trazer de agua e Lenha de q'sas abundantes. Estão
 tambem as Ilhas dancora donde tambem podem surgir
 em 18. e 20 bracas, e junto ao Cabo frio tambem ha
 bom Sargidouro. A terra he abundante de pau Bra-
 zil



Continua-se a costa do tabo de S. Thomé, até o morro de São Moreno no Spte. Ste. Em toda esta costa não ha porto notavel, mais q. o Rio goropary, na boca do qual estão tres ilhas pequenas, e entre ellas, e a terra esta hum bom surgidouro com quatro espiçabras de fundo, e mais q. o sal o Rio Iriritiba, donde podem entrar (raasdas). Toda esta costa he deprimida, e assim fica sendo de pouco proveito.



18.	18.	17
Jonda		18
	17	
18.		18
	17	

- 3
- 4
- 5
- 6
- 7
- 8
- 9
- 10

Aqui começa a capitania de Porto Seguro ao norte.

Rio Doce

Da Ponta do Rio Doce ate os Abrolhos e está em altura de 18 graus he toda a terra descoberta e na costa não porto nem Rio de consideração. Entre os Abrolhos e a terra ha hui canal q tem de fundo vinte braças por onde podem passar Naos da India.

R. Com ruipe

R. S. S. S.

R. S. S. S.

R. S. S. S.

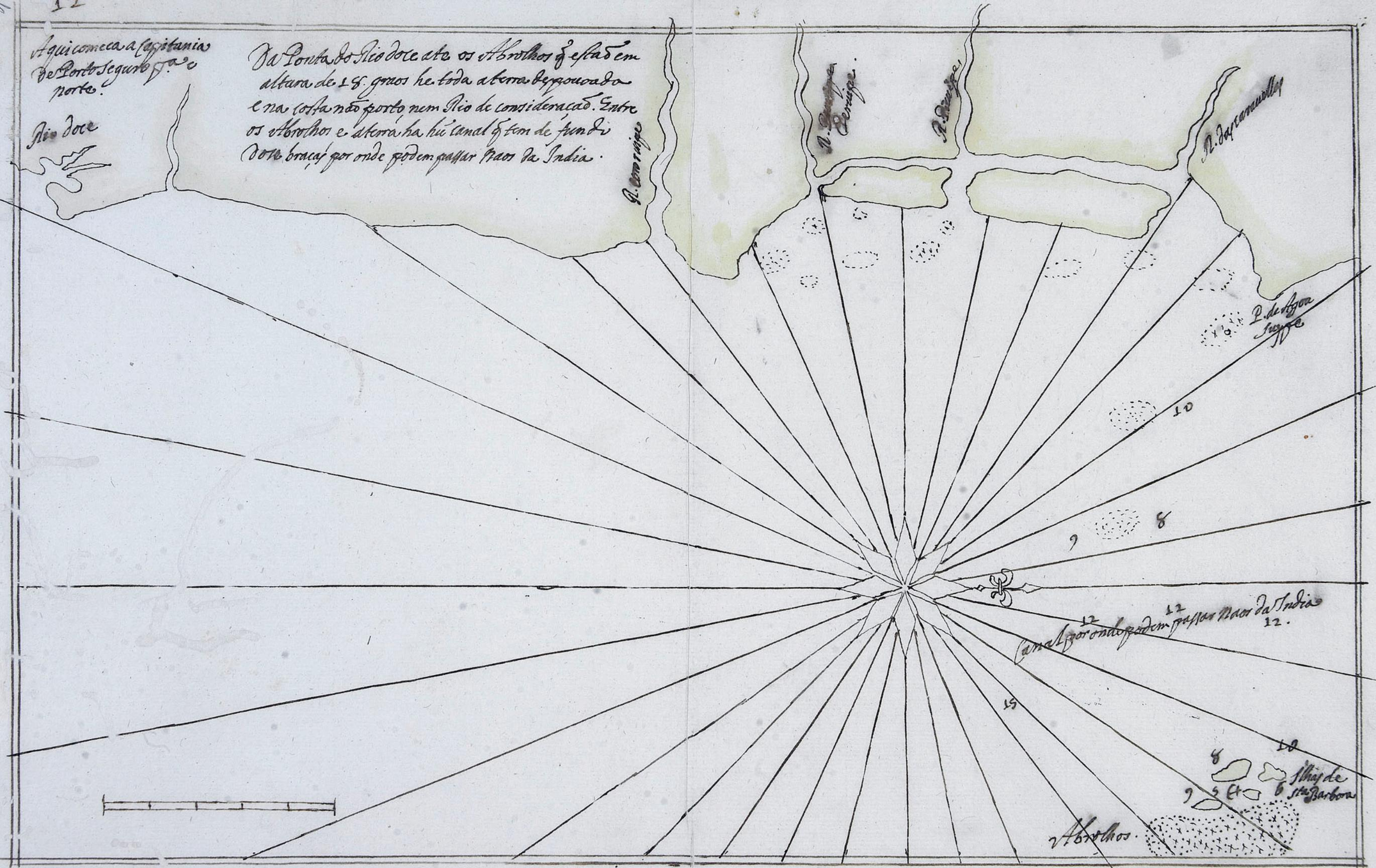
P. de S. S.

canal por onde podem passar Naos da India



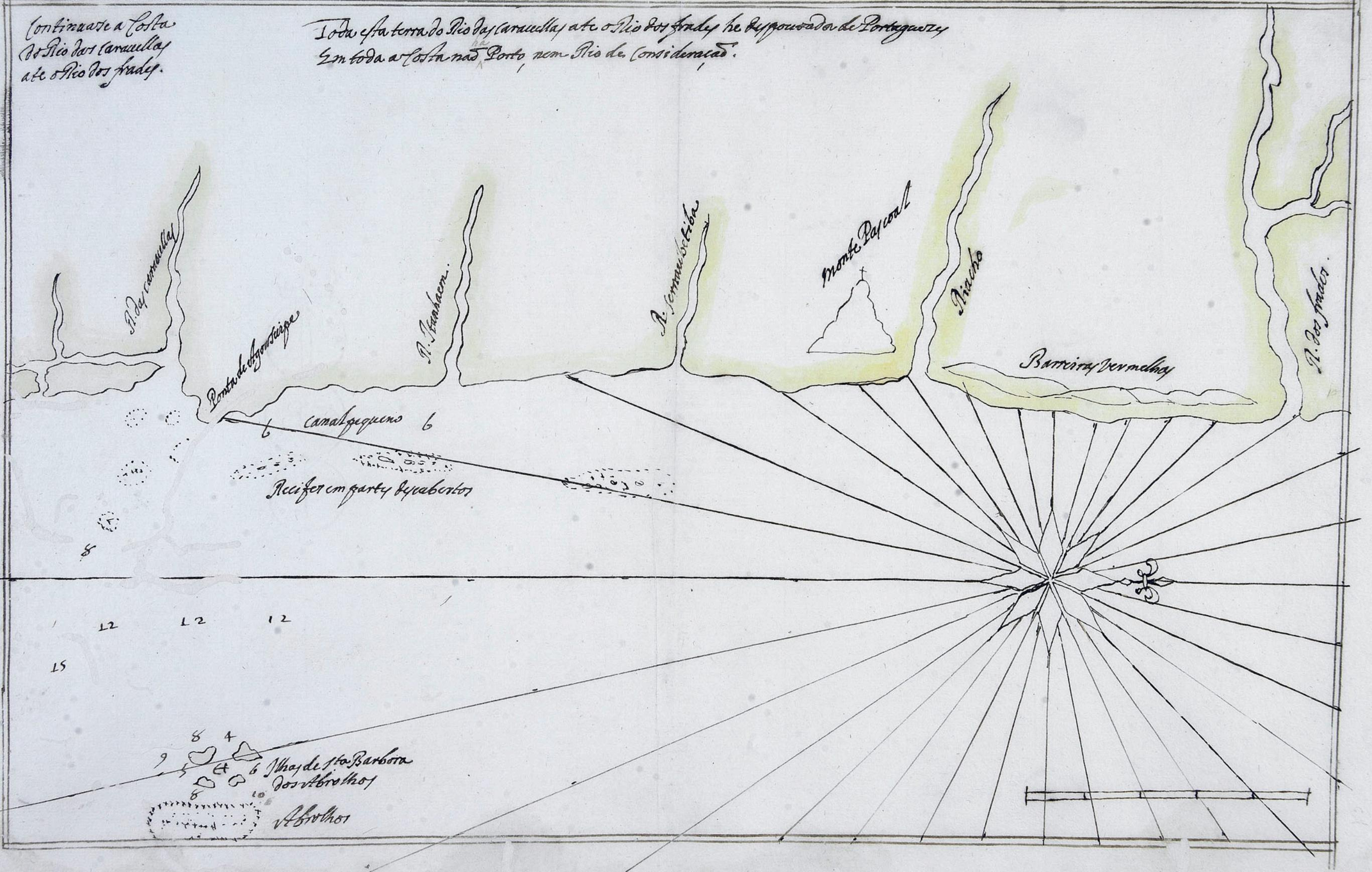
Abrolhos

Ilhas de S. Barbara



Continuase a Costa
do Rio das Caravelhas
ate o Rio dos Franques.

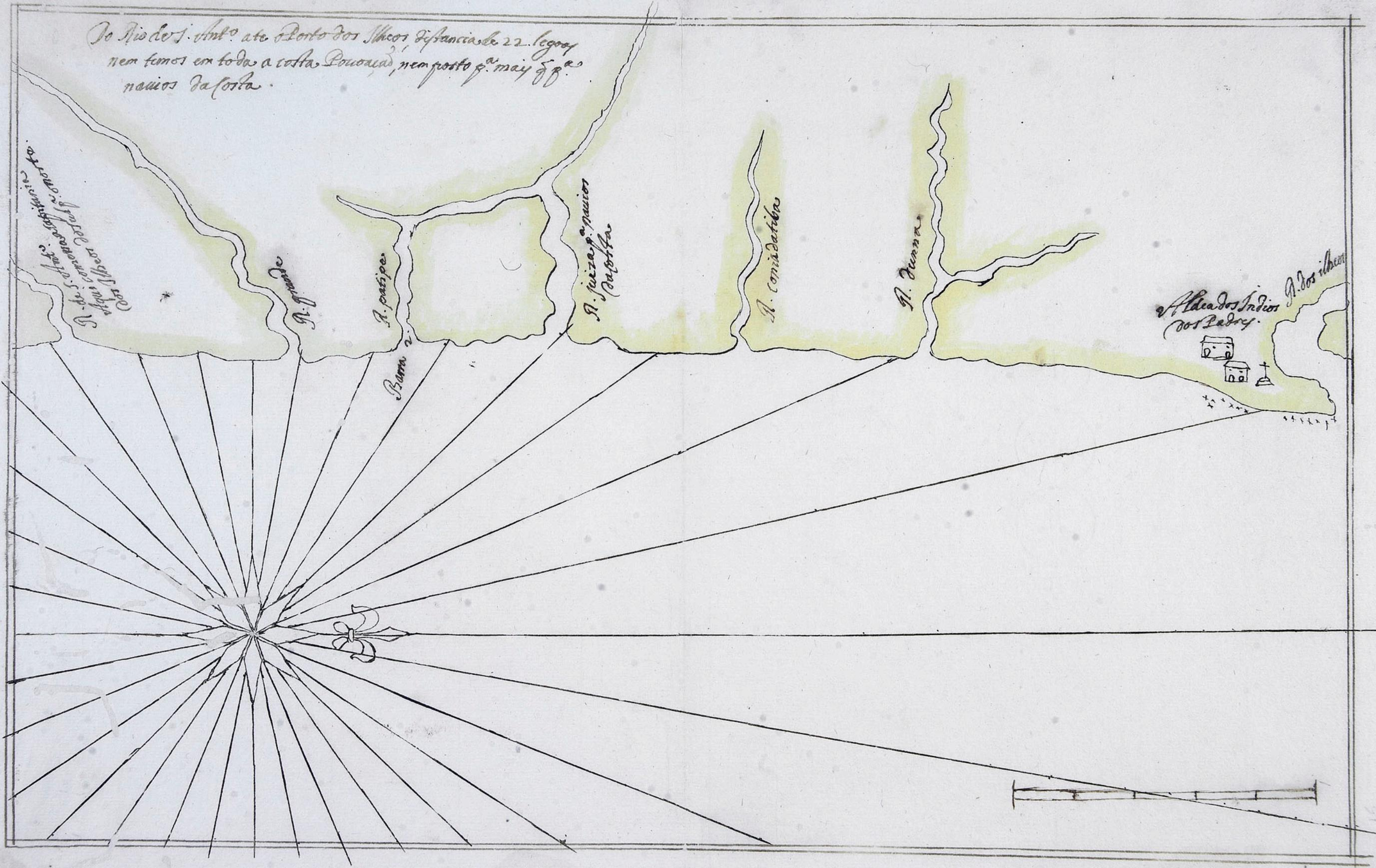
Toda esta terra do Rio das Caravelhas ate o Rio dos Franques he de possouido de Portuguezes
Em toda a costa nas ^{nas} Portos, nem Rio de Consideraçaõ.



12 12 12
15


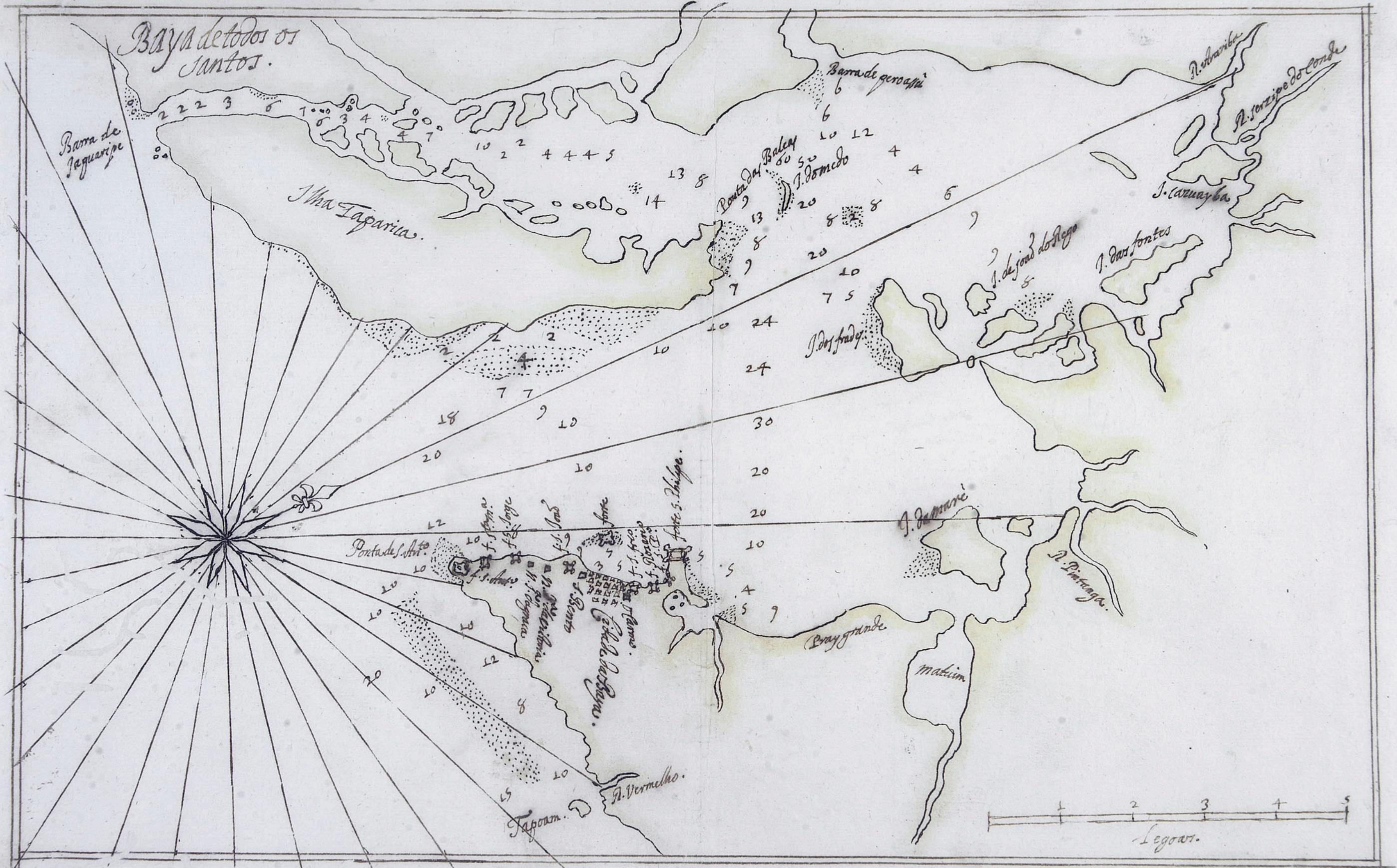
8 4
9 5 6
8 10
Forte de São Sebastião
dos Abrothos
Abrothos

Do Rio de S. Ant^o ate Porto dos Ilheos distancia de 22 legoas
nem temos em toda a costa Pousoas, nem posto p^a mais 5 p^{as}
navios de costa.



Alca dos Indios dos Padres
R. dos ilheos

Alca dos Indios dos Padres
R. dos ilheos



Ponta de S. Ant.

Costa da Baía
ate o Rio de S. Franc.

O Rio da Torre de gracia de Atilla tem barra f. Trauelas
No Rio Real entra tambem Trauelas. A Enxada de Vaza
Barriz he m. perigosa, nella entra o Rio hi d'elly
he o de seripe del Rei onde podem entrar nas grossas
may com Piloto pratico. O outro Rio he o de
Vaza Barriz, o qual tem barra f. Trauelas
e Trauelas.

R. Vermelho
R. Doce
Lagoam

R. de Joanne
Alfado f. f. f.

R. Jacuipe

Torre de gracia
de Atilla

R. Sabuize

R. Saboduma

R. das habuque

R. Barriz

R. Lagoam

R. Real

Ponta da Enxada de
Vaza Barriz

R. de Vaza Barriz

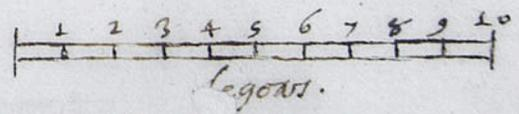
R. Seripe

Enxada de Vaza Barriz

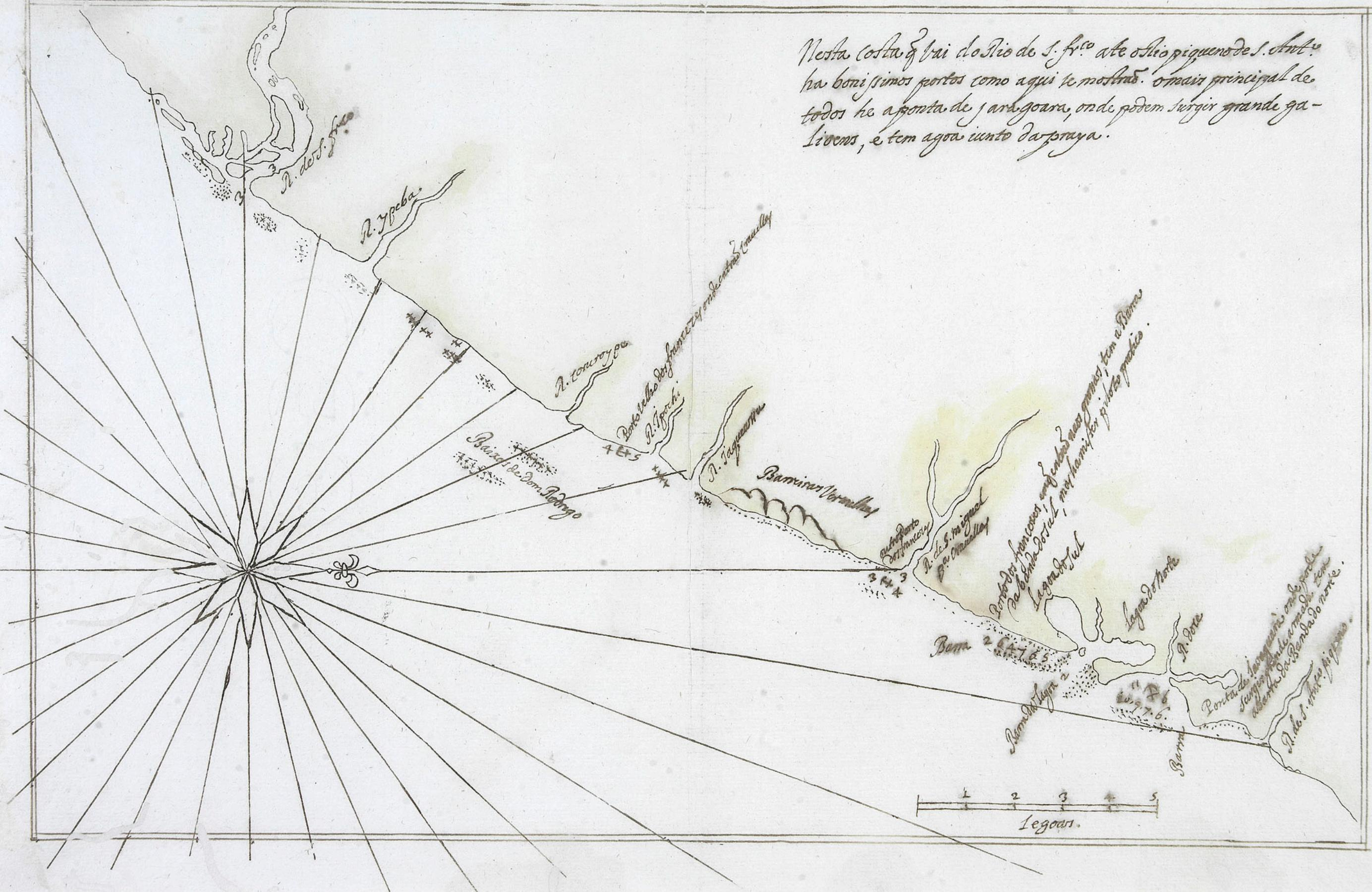
R. Jamporakuba

R. Jamporakuba

R. de S. Francisco



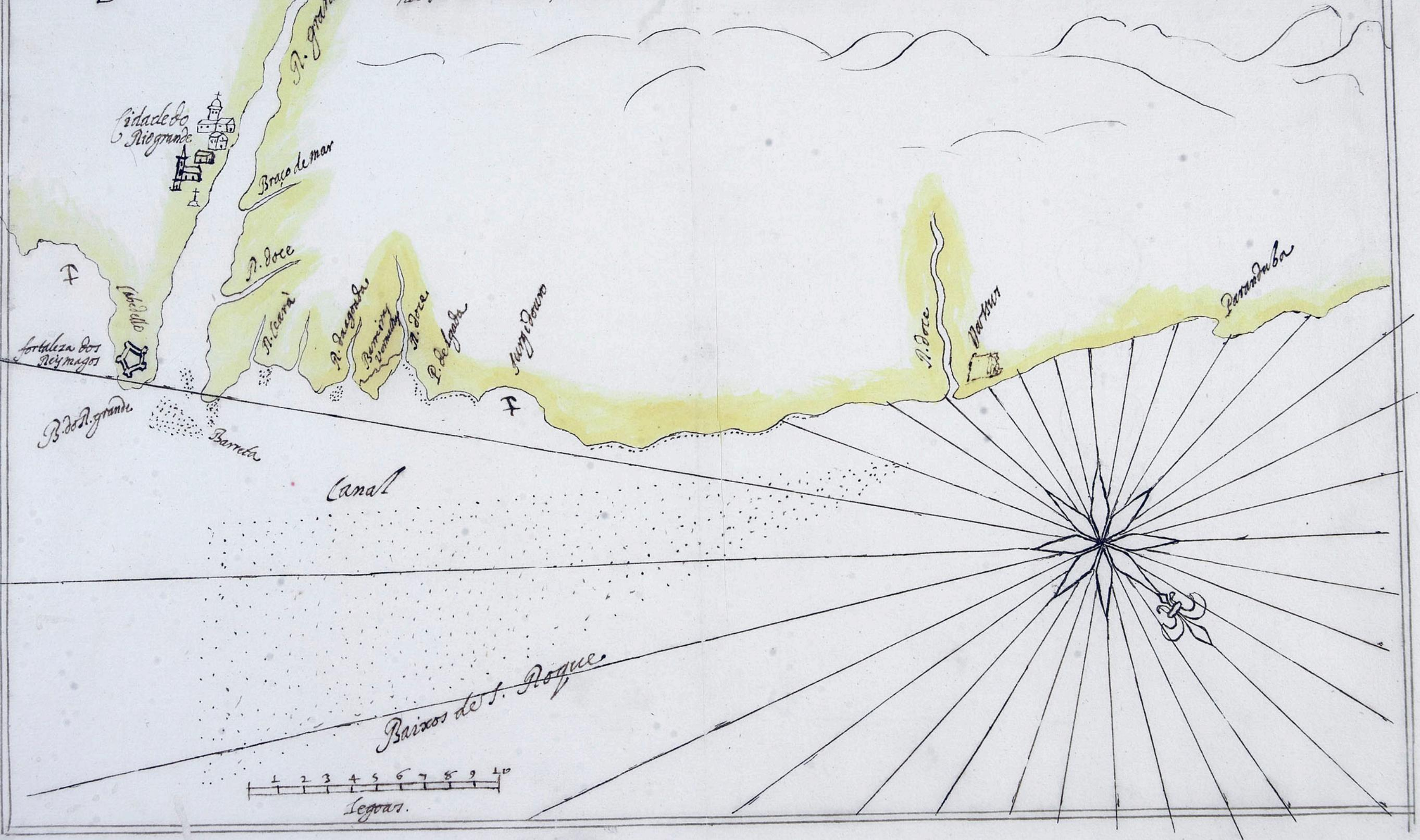
Nesta costa & vai do Rio de S. Fr. até o Rio piqueno de S. Ant.
ha bonissimos portos como aqui se mostram. o mais principal de
todos he a ponta de Jaraguara, onde podem surgir grande ga-
lions, e tem agua junto da praia.



1 2 3 4 5
legoas.

Rio grande.

O Rio grande esta em altura de 9. graus da parte do Sul. he dos melhores da Costa do Brazil, assim por ser a barra capaz de grandes embarcações como por ser muito defendida com hũa fortaleza q̃ tem junto a Barra. a terra não dá grande proveito por não ser mto. cultivada, contudo he abundante de mantimentos.



Fortaleza dos Reis Magos

Cidade do Rio grande

Braço de mar

R. doce

R. canã

R. Inguabau

Barragem

R. doce

R. de Iguaçu

Surgeão


R. doce

Porteira

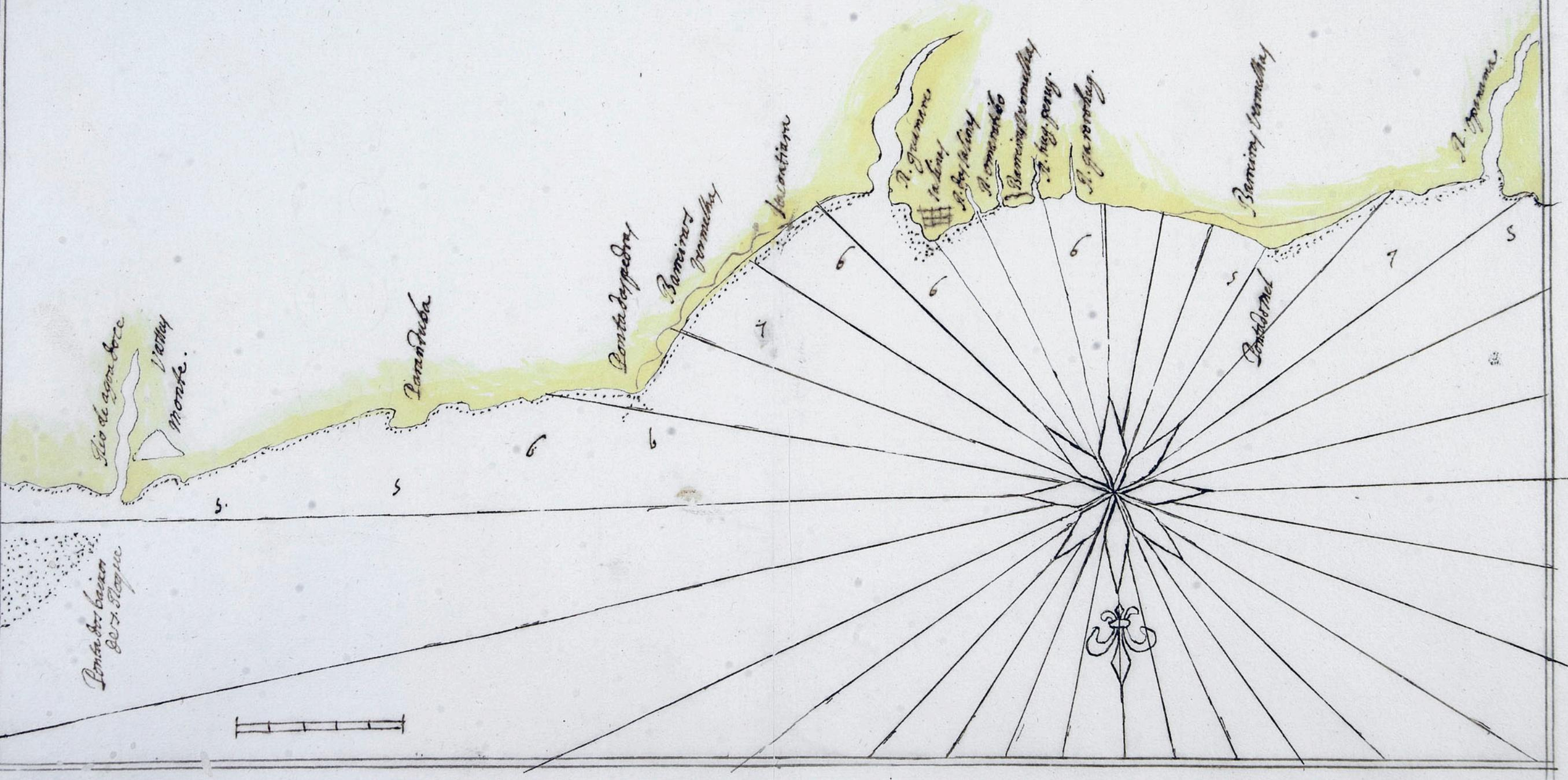
Parranda

Canal


Baixos de S. Roque



Dos Baixos de S. Roque ate a ponta do m. I.
Em toda esta costa q' he m. agarrada, nã
ha porto nenhum, nem enxada, donde possa surgir
navios de nenhum porto q' sejad.



Ponta dos baixos
de S. Roque



Costa de Jui do Rio Ceará até o Rio das Preguiças.
Toda esta costa he m^{te}. aparelhada até perto de duas le-
guas ao mar. No Ceará podem surgir em 4. e 5. brasy.

